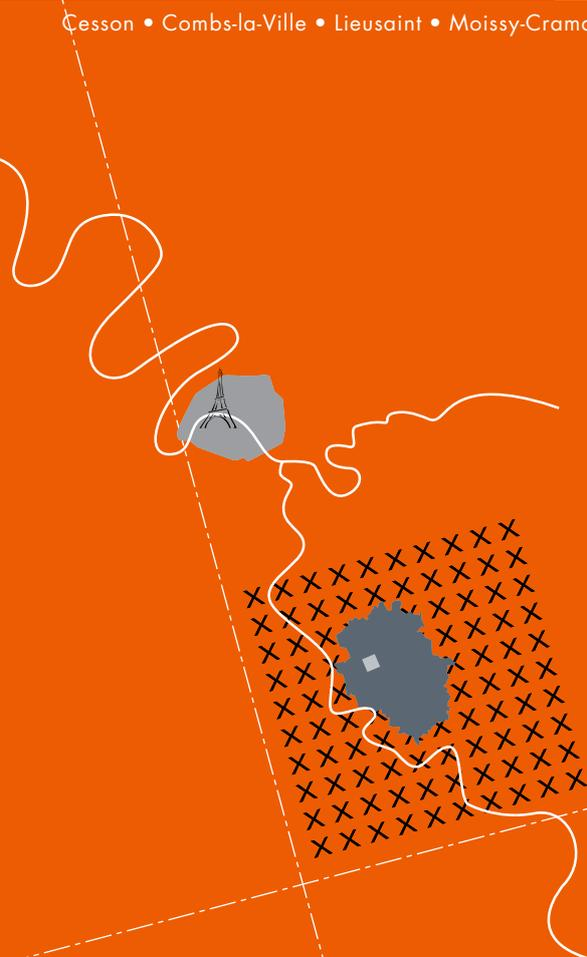


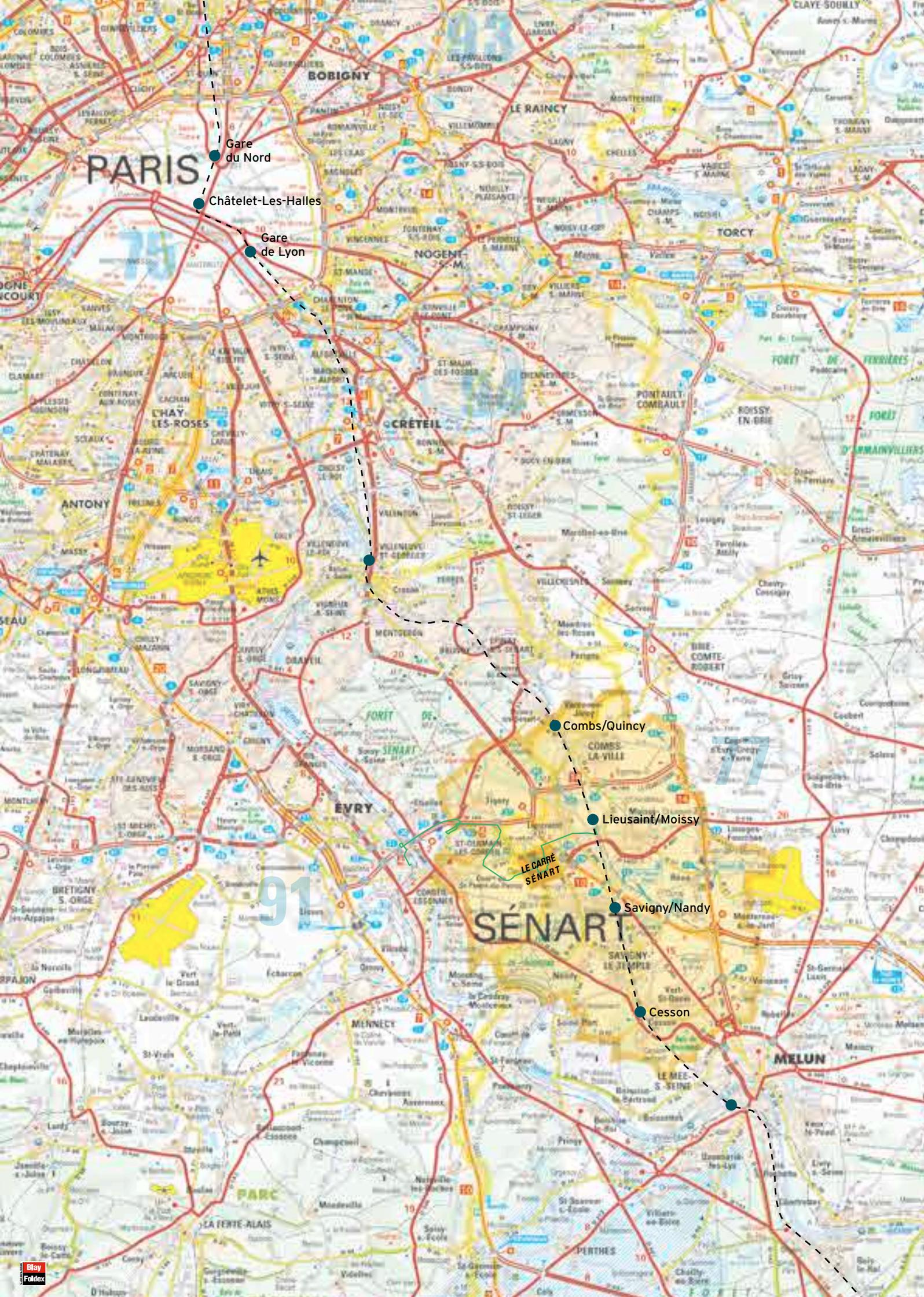
Sénart



10 COMMUNES À VIVRE À 30 KM DE PARIS

Cesson • Combs-la-Ville • Lieusaint • Moissy-Cramayel • Nandy • Réau • Saint-Pierre-du-Perray • Savigny-le-Temple • Tigery • Vert-Saint-Denis





PARIS

Gare du Nord

Châtelet-Les-Halles

Gare de Lyon

CRÉTEIL

Combs/Quincy

Lieusaint/Moissy

Savigny/Nandy

Cesson

SÉNART

91

LE CARRE SÉNART

Sénart, dix COMMUNES à vivre au sud-est de Paris



Gare RER de Lieusaint-Moissy



T Zen Sénart-Corbeil



Autoroute A5a



À 30 km au Sud-Est de Paris, Sénart, née de l'union de dix villages briards, s'étend sur 120 km², alternant quartiers de logements et d'entreprises, équipements publics mais aussi golfs, plans d'eau, exploitations agricoles, massifs forestiers et espaces verts. Elle dispose d'un excellent réseau routier avec l'A5a, l'A5b et la Francilienne (N104) qui la relie à Paris via l'autoroute A6, la RN6 et la RN7. Avec la ligne D du RER

qui dessert 4 gares à Sénart, la gare de Lyon et Châtelet-les-Halles sont accessibles en 30 à 40 minutes. Tous les centres-villes de l'agglomération sont reliés entre eux, par un réseau dense de 35 lignes de bus ; pour compléter ce dispositif, des lignes express relient également Sénart aux agglomérations environnantes.

Le T Zen 1 relie en site propre, la gare RER de Lieusaint-Moissy et celle de Corbeil-Essonnes. Le T Zen 2, reliera en 2020 Sénart et la gare de Melun.



Sénart, ce n'est pas loin, c'est pratique...



Sénart, le choix d'une vie fondée sur l'équilibre

À proximité de Paris, à cheval sur l'Essonne et la Seine-et-Marne, Sénart a su préserver son patrimoine et son environnement naturel pour rester fidèle à sa devise : « Vivre la nature dans la ville ». Cette agglomération de 10 communes très bien équipées, développe ses nouveaux quartiers autour des bourgs anciens, entre plans d'eau, parcs, champs et forêts.



Liaisons douces intercommunales



Multiplexe de 16 salles - Gaumont Carré Sénart



1 centre aquatique et 3 piscines

À Sénart, *On respire !*

Sénart, c'est bien sûr un nom qui évoque la forêt avec les massifs forestiers de Sénart et de Rougeau: quel plaisir de s'y balader en famille! On peut aussi flâner sur les bords de l'Yerres ou encore récolter ses fruits et légumes à la cueillette de Servigny. Et pourquoi ne pas prendre sa bicyclette et partir à la découverte de l'Allée Royale ou encore parcourir les itinéraires balisés à la découverte du patrimoine de Sénart? Avec plus de 220 km de pistes cyclables, on peut varier les plaisirs... Si 87 % des familles sénartaises ont un vélo, ce n'est pas par hasard!



Faire du sport *comme je veux !*

À Sénart, le choix est large pour pratiquer une activité sportive, entre les sports de plein air: golf, équitation, tir à l'arc, base-ball, et plus de 80 équipements sportifs dont 14 gymnases, 13 complexes sportifs, 4 piscines et un bowling de 32 pistes.

Les courses *c'est très facile !*

Toutes les communes de l'agglomération de Sénart disposent de centres commerciaux de quartier et des équipements de service nécessaires à la vie de tous les jours. Deux grands espaces de commerces et de services, Bois Sénart et Carré Sénart viennent compléter cette offre diversifiée.

Sénart en chiffres

- 10 communes
- 8 en Seine-et-Marne et 2 en Essonne
- 120 km² de superficie dont 75 % d'espaces naturels
- 116 000 habitants
- Plus de 1 100 associations
- 1 centre universitaire 2 700 étudiants aujourd'hui et 5 000 à terme)
- Une école d'ingénieurs (ICAM)*
- 4 gares RER (ligne D)
- 35 lignes de bus
- 1 Liaison T Zen Sénart-Corbeil



Campus universitaire de Sénart (Lieusaint)

La population de Sénart est particulièrement jeune et active, 2 habitants sur 3 ont moins de 40 ans!

Aller à l'école, c'est sympa!

À Sénart, tous les équipements éducatifs sont à proximité des nouveaux quartiers: écoles maternelles et primaires, collèges, lycées polyvalents et techniques.

Les grands aussi ont leurs écoles

Le campus universitaire de Sénart représente un important pôle de formation. Rattaché à l'université Paris Est-Créteil, il regroupe de nombreuses filières dont un IUT avec 6 départements, 21 licences professionnelles et 3 UFR. Depuis la rentrée 2012, la venue de l'ICAM* Paris-Sénart renforce cette offre de formation.

* ICAM (Institut Catholique des Arts et Métiers).





Un nouveau mode de Ville

Dix communes et un Carré : Sénart propose un nouveau modèle urbain avec des maisons individuelles et de petits immeubles ne dépassant pas 4 étages. Chaque nouveau quartier respecte cet équilibre afin de conserver l'âme de Sénart et l'identité propre à chaque commune, source de richesse et de diversité.



Ça roule!!! 220 km de pistes cyclables



80 plans d'eau ponctuent le paysage de Sénart



Projet de bâtiment à énergie positive

Demander le programme!

Venir habiter à Sénart... à acheter ou à louer. De nouveaux quartiers sont en cours de réalisation afin de répondre aux enjeux du développement durable. Tous bénéficient d'un environnement facile à vivre : équipements éducatifs, transports en commun et services sont toujours à proximité.

Des logements pour tous

Avec un parc locatif diversifié, Sénart poursuit un développement équilibré répondant aux attentes d'une population jeune et active. Les logements résidentiels pour les étudiants et les seniors ne sont pas oubliés et participent au « Vivre ensemble » promu par l'ensemble des communes.

Bienvenue aux nouveaux habitants

À Sénart, les nouveaux habitants, comme les nouveaux salariés, peuvent participer à des visites du territoire organisées par la Communauté d'Agglomération de Sénart pour leur faire découvrir la Ville Nouvelle sous tous ses aspects : logement, services, éducation, loisirs... Vite, renseignez-vous!

www.senart.com



La Clé de Saint-Pierre à Saint-Pierre-du-Perray

Repères

- 39 000 logements
dont 2/3 de maisons individuelles
- Les quartiers en cours de réalisation :
 - Le Plessis-Saucourt à Tigery
 - La Clé de Saint-Pierre à Saint-Pierre-du-Perray
 - L'Eau Vive à Lieusaint
 - Chanteloup à Moissy-Cramayel
 - Nandy-la-Forêt à Nandy
 - Le Balory à Vert-Saint-Denis
 - Réau Prés Neufs à Réau
 - Le Miroir d'Eau à Savigny-le-Temple
 - Cesson centre à Cesson



Transport en commun en site propre: le T Zen 1

Des nouveaux quartiers pour vivre autrement

De nombreux quartiers sont en cours de réalisation afin d'offrir aux Franciliens des logements de qualité et énergiquement performants dans des sites bien desservis par les transports en commun. Commerces, services, espaces verts, rues tranquilles ou encore pistes cyclables, squares et lieux de rencontre favorisent le vivre ensemble, valeur chère aux habitants et élus de Sénart.



Quartier de la Pyramide à Lieusaint



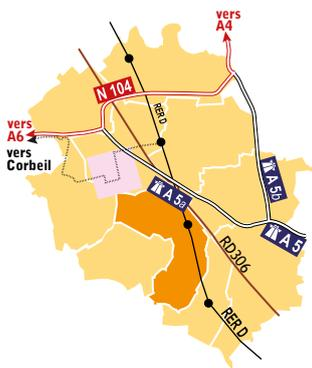
Les allées de tilleuls au Carré Sénart

Engagée pour un développement durable

Depuis sa création, la Ville Nouvelle a toujours cherché un équilibre entre le développement urbain et le respect de l'environnement. À Sénart, tous les nouveaux logements répondent aux normes les plus récentes de qualité environnementale, et bénéficient désormais de la certification « Habitat et Environnement ».

Cette démarche est plus que jamais présente sur le territoire avec la réalisation de programmes innovants.





Savigny-le-Temple

Autrefois, il y avait des Templiers



La Médiathèque, quartier des Cités Unies



Quartier du Miroir d'eau



Gare RER de Savigny-Nandy



Savigny-le-Temple est l'une des plus anciennes communes de la Brie. Devenue domaine royal, elle fut donnée au XII^e siècle par Louis VII à l'ordre des Templiers, auquel elle doit son nom. Sa commanderie peut encore se visiter.

Desservie par le RER, aussi bien que par de grandes infrastructures, Savigny-le-Temple a su attirer de nombreuses entreprises. Elle compte également de nombreux établissements scolaires et culturels tel que « l'Empreinte », un café musique original.

« *Grandir sans perdre son naturel* » est la devise de Savigny-le-Temple qui a su conserver un cadre vert en bordure de la forêt de Rougeau et protéger son bourg ancien. Aujourd'hui, ses habitants bénéficient de larges espaces verts et de plans d'eau qui ponctuent l'espace pour donner aux immeubles et aux maisons des perspectives dégagées.



Les Écosphères, des immeubles passifs

Renouvellement Urbain

La requalification du Centre commercial du Miroir d'Eau et de ses abords consiste à réintervenir de façon significative sur les espaces publics, les logements et les commerces. Les nouveaux logements en cours de réalisation participeront à la création du premier quartier bio-sourcé de Sénart.



Éducation

- 11 écoles maternelles
- 11 écoles élémentaires
- 3 collèges
- 1 lycée polyvalent
- 1 lycée professionnel



Culture et Loisirs

- 1 écomusée
- 1 cinéma
- 2 médiathèques
- 1 conservatoire de musique
- 1 café musique
- 1 complexe événementiel
- 4 gymnases
- 1 stade nautique
- 1 complexe sportif





Nandy

Rendez-vous avec l'Histoire



Château de Nandy



Quartier de la Sablonnière



Nandy centre-bourg



Bordée par la Seine et la forêt de Rougeau, Nandy a su conserver son identité avec son bourg ancien, ses rues pavées et son château du 18^e siècle classé. Depuis son pavillon Royal qui surplombe la Seine, l'Allée Royale relie les massifs forestiers de Rougeau et de Sénart.

Nouveau quartier

Le quartier de **Nandy-la-Forêt**, situé en bordure de la forêt de Rougeau, est réalisé dans le respect de l'environnement et de l'identité de la commune tout en lui offrant un nouveau dynamisme.



Éducation

- 3 écoles maternelles
- 3 écoles élémentaires
- 1 collège
- lycées de rattachement:
Vert-Saint-Denis
et Savigny-le-Temple



Culture et Loisirs

- 1 ludothèque
- 1 bibliothèque
- 1 école de musique
- 1 maison des Arts et de la Danse
- 1 complexe sportif
- 2 gymnases



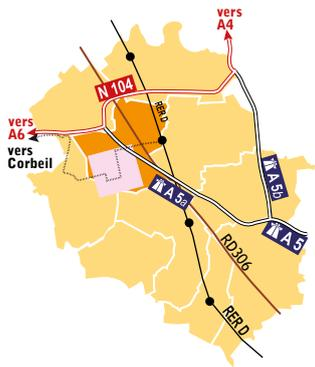
Forêt de Rougeau – Allée Royale



Perspective du quartier de Nandy-la-Forêt

Mairie de Nandy

9, place de la mairie – 77176 Nandy
T. 01 64 19 29 29 – www.nandy.fr



Lieusaint

Aujourd'hui et demain, ça se passe à Lieusaint



Église de Lieusaint



Centre commercial du Colombier



Fontaine du Carré Sénart



Pleine de charme, Lieusaint symbolise à merveille le bien-vivre briard, avec sa grande rue pavée et son église en pierres de meulière, mais aussi ses nouveaux quartiers urbains et notamment, le premier écoquartier du territoire: l'Eau Vive. Bénéficiant de nombreux services (école, université, équipements culturels et nombreux commerces), desservie par la gare RER de Lieusaint-Moissy et par le T Zen Sénart-Corbeil, la commune est située au cœur de l'agglomération de Sénart et accueille en grande partie le centre urbain de la ville nouvelle: Le Carré Sénart.



Écoquartier de l'Eau Vive

Écoquartier

C'est à Lieusaint que **l'Eau Vive**, premier écoquartier du territoire, a été réalisé et récompensé pour son excellente qualité environnementale, urbaine et sociale. Le « Vivre ensemble » est au fondement de cet écoquartier offrant aux habitants des espaces partagés et tous les équipements nécessaires à leur vie quotidienne.



Éducation

- 5 écoles maternelles
- 5 écoles élémentaires
- 2 collèges
- lycée de rattachement: Savigny-le-Temple, Combs-la-Ville, Moissy-Cramayel
- le site universitaire de Sénart
- 1 école d'ingénieur (ICAM)




Culture et Loisirs

- 1 ludothèque
- 1 médiathèque
- 1 école d'arts plastique multi-arts et multisports
- 1 maison des musiques
- 1 bibliothèque
- 1 parc omnisports
- 1 cinéma
- 1 bowling
- 2 gymnases



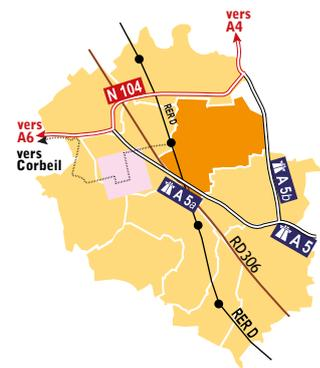
Mairie de Lieusaint

50, rue de Paris – 77127 Lieusaint
T. 01 64 13 55 55 – www.ville-lieusaint.fr



Moissy-Cramayel

Qualité de vie et modernité



Gare RER de Lieusaint-Moissy



Le centre aquatique Nymphéa



Bassin de la Rotonde



Organisée autour de son bourg ancien, avec son église et sa place de village, Moissy-Cramayel offre une gamme diversifiée de logements. La topographie des lieux a permis de passer en douceur de l'ancien au neuf, du passé au présent par un réseau de rues et de places. Bien difficile de savoir où finit le village ancien, où commence la ville moderne et c'est dans cet esprit d'harmonie qu'est réalisé le nouveau quartier de Chanteloup.

Avec son centre-ville, ses boutiques traditionnelles, ses cafés, son théâtre de La Rotonde (classé Scène nationale), son parc omnisports, Moissy-Cramayel a de quoi satisfaire toutes vos envies de sorties.

Avec sa gare RER et routière complètement réaménagée, départ du T Zen vers Corbeil, ses nouveaux quartiers, son lycée et son espace aquatique, Moissy-Cramayel vit au rythme de son temps, pour répondre aux besoins de tous ses habitants.



Éducation

- 8 écoles maternelles
- 8 écoles élémentaires
- 2 collèges
- 1 lycée polyvalent



Culture et Loisirs

- 1 ludothèque
- 1 maison des musiques
- 1 médiathèque
- 1 parc omnisports
- 4 gymnases
- 1 espace aquatique
- 1 théâtre classé Scène nationale

Nouveau quartier

Le quartier de **Chanteloup** en cours de réalisation représente un véritable accomplissement pour la commune de Moissy-Cramayel. Situé au nord de la commune, il viendra compléter un paysage urbain déjà très dynamique.

Mairie de Moissy-Cramayel

Place du souvenir - BP 24
77550 Moissy-Cramayel
T 01 64 88 15 00 - www.moissy-cramayel.fr

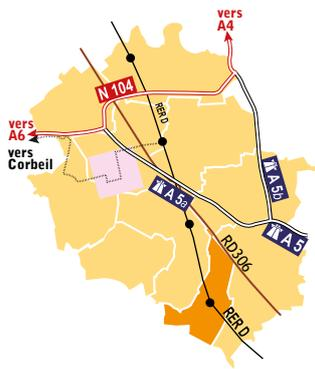


Perspective de la ZAC de Chanteloup



Cesson

un modèle de ville



Mairie de Cesson



Piscine municipale



Résidence intergénérationnelle en centre-bourg



Première ville à avoir connu un fort développement au début de la création de la Ville Nouvelle en 1973, Cesson est reconnue pour la qualité arboristique et exemplaire de ses quartiers. Bordée par la forêt de Bréviande, la nature y est omniprésente et contribue à faire de Cesson une ville agréable à vivre, bien dans son temps avec des activités fortement développées pour les plus jeunes, des équipements scolaires, culturels et sportifs et une gare RER qui la relie directement au centre de Paris.

Aujourd'hui, la commune connaît une nouvelle phase de développement avec le réaménagement de son centre-ville où de nouveaux logements sont en cours de réalisation.




Éducation

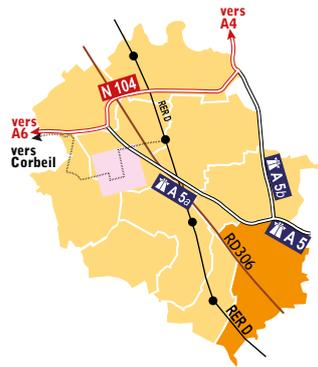
- 5 écoles maternelles
- 5 écoles élémentaires
- 2 collèges
- 1 lycée intercommunal
- 1 école privée maternelle et élémentaire



Culture et Loisirs

- 1 médiathèque
- 1 maison des loisirs intercommunale
- 1 atelier musical
- 1 piscine
- 3 complexes sportifs





Vert-saint-Denis

Saviez-vous que Louis Pasteur y expérimentait ses vaccins ?



Église de Vert-Saint-Denis



Ru du Balory



Écoquartier du Balory



Constituée à l'origine des hameaux de Pouilly-le-Fort, du Petit Jard et de Bréviande, domaines seigneuriaux ou ecclésiastiques, la ville a conservé un patrimoine riche en bâtiments historiques.

Autres traces de son passé, le Clos Pasteur à Pouilly-le-Fort où Louis Pasteur réalisa en 1881 ses

premières vaccinations contre le bacille du charbon.

Aujourd'hui, Vert-Saint-Denis a su évoluer en gardant son identité et participe activement à la vie économique de Sénart. Un nouveau quartier de logements est en cours de développement sur la ZAC du Balory, au nord de la commune.



Éducation

- 4 écoles maternelles
- 4 écoles élémentaires
- 1 collège intercommunal
- 1 lycée intercommunal



Culture et Loisirs

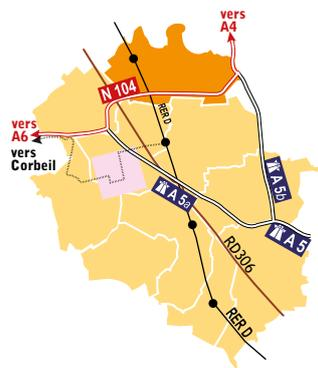
- 1 ludothèque
- 1 maison de la nature et de l'environnement
- 1 bibliothèque
- 1 école intercommunale de musique
- 2 complexes sportifs

Nouveau quartier

Le quartier du **Balory** offre de belles opportunités en matière de logements. Développé au sud de la commune, il bénéficie de nombreux équipements à proximité et profitera d'un vaste parc urbain en cours d'aménagement. À l'horizon 2020, il sera desservi par le T Zen 2.

Mairie de Vert-Saint-Denis

2, rue Pasteur - 77240 Vert-Saint-Denis
T. 01 64 10 59 00 - www.vert-saint-denis.fr



Combs-la-Ville

Priorité à l'environnement



Combs-centre



Parc HQE La Borne Blanche



La Scène nationale



Blottie dans la vallée de l'Yerres, Combs-la-Ville, qui a su valoriser un environnement naturel d'une grande richesse, est fière de son patrimoine historique allant des fermes du Moyen-Âge aux demeures bourgeoises du XVIII^e siècle. Ses bords de l'Yerres ont inspiré de nombreux artistes tel que le peintre Caillebotte.

Aujourd'hui, Combs est une ville moderne, exemplaire dans bien des domaines, première commune d'Ile-

de-France à avoir mis en œuvre une démarche de Haute Qualité Environnementale sur un de ses parcs d'activités. Ses animations sportives et culturelles sont également très innovantes: ainsi, La Coupole, Scène nationale, y propose depuis de nombreuses années une programmation originale.

Depuis la gare RER de Combs-la-Ville, vous pouvez rejoindre Paris en liaison directe (moins de 30 minutes).



Éducation

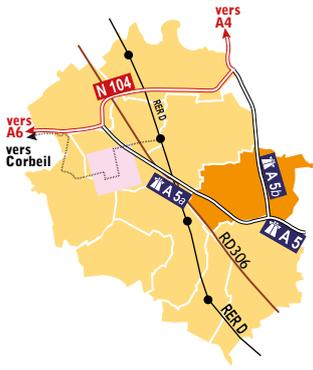
- 8 écoles maternelles
- 8 écoles élémentaires
- 2 collèges
- 2 lycées



Culture et Loisirs

- 1 ludothèque
- 1 conservatoire de musique
- 1 médiathèque
- 1 parc des sports
- 3 complexes sportifs
- 2 gymnases
- 1 salle de cinéma
- 1 théâtre classé Scène nationale
- 1 piscine





Réau

*De l'espace, et en plus,
on y fabrique des moteurs d'avions*



Réau-village



Golf de Réau



Atelier Snecma



Très ancien village de la Brie, Réau a conservé son caractère agricole et reste très actif dans ce domaine même si la commune accueille sur son site la Snecma (groupe Safran), le plus gros employeur de la ville nouvelle avec près de 6000 salariés, ainsi que différentes entreprises de sous-traitance en aéronautique.

Plus petite commune de la ville nouvelle par son nombre d'habitants, Réau bénéficie aussi des plus grands espaces pour la plupart réservés à l'agriculture.

Nouveau quartier

Le nouveau quartier des **Prés Neufs** est en cours de réalisation au sud du bourg. Réau continuera d'être un village où il fait bon vivre dans le calme et la sérénité avec sa place centrale arborée et ses fermes briardes.



Éducation

- 1 école maternelle
- 1 école élémentaire
- collège et lycée de rattachement: Moissy-Cramayel



Culture et Loisirs

- 1 centre équestre
- 1 golf de 9 trous
- 1 club aéronautique



Mairie de Réau

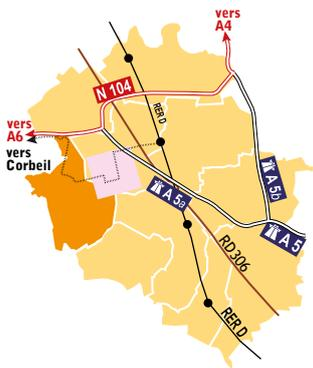
2, route de Réau - 77550 Réau
T. 01 60 60 85 55 - www.mairiedereau.fr

Site Safran-Snecma.



Saint-Pierre-du-Perray

VOUS avez VU le panorama!



La Clé de Saint-Pierre



Place de la Liberté



Parc François Mitterrand



Surplombant la vallée de la Seine, Saint-Pierre-du-Perray se veut résolument résidentiel et fier de son cadre de vie. Ici, maisons avec jardins et petits immeubles alternent avec mails arborés et plans d'eau. Pour les loisirs sportifs et culturels, il n'y a que l'embaras du choix avec de nombreux équipements comme les deux golfs de 18 trous et le centre équestre situé dans le parc du château. Saint-Pierre-du-Perray sait avec bonheur conjuguer convivialité et art de vivre en bord de Seine. Son nouveau centre-ville et ses équipements éducatifs et sportifs modernes symbolisent bien le dynamisme de la commune. Et le Carré Sénart est tout près, aux portes de la commune, non loin du nouveau quartier de la Clé de Saint-Pierre, desservi lui aussi par le T Zen Sénart-Corbeil.

Nouveau quartier

Le quartier de la **Clé de Saint Pierre** est situé à proximité du Carré Sénart et du nouveau centre urbain. Desservi par deux stations du T Zen, il est constitué principalement de petites résidences; une attention particulière a été portée à la qualité architecturale et environnementale de ses logements.



Éducation

- 4 écoles maternelles
- 4 écoles élémentaires
- 1 collège intercommunal
- 1 collège privé
- Lycées de rattachement: Corbeil ou Evry



Culture et Loisirs

- 2 golfs de 18 trous
- 1 centre équestre
- 1 école municipale artistique
- 1 espace culturel
- 1 médiathèque
- 1 complexe sportif



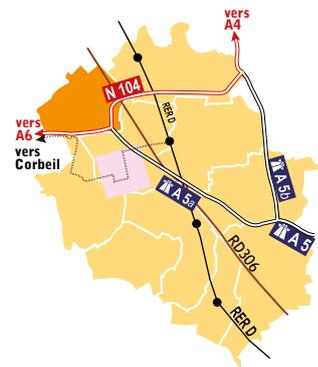
Golf de Greenparc

Mairie de Saint-Pierre-du-Perray

8, rue Vivaldi
91280 Saint-Pierre-du-Perray
T. 01 69 89 75 00 - www.saint-pierre-du-perray.fr

Tigery

En lisière de forêt



Centre socioculturel, la Ferme du Plessis-Saucourt



Forêt de Sénart



Architecture: Atelier Xavier BOHL

Le Cœur de Bourg



Ce village essonnien de tradition agricole, ayant conservé ses fermes briardes, a su garder au fil du temps son authenticité. Construit en lisière de la forêt de Sénart, dans un site bocager et vallonné, ses habitants sont fiers de leur cadre de vie et de leurs activités associatives parmi les plus dynamiques de l'agglomération de Sénart.

Toujours dans le respect de son architecture briarde, Tigery se construit actuellement une nouvelle centralité en développant ses quartiers autour du centre culturel de « la ferme du Plessis-Saucourt » et son nouveau Cœur de bourg en cours de réalisation, avec sa place centrale et ses commerces en pied d'immeuble.

Nouveau quartier

Le quartier du **Plessis-Saucourt**, réalisé en continuité du bourg, vient donner une nouvelle dynamique à la commune de Tigery. L'opération « Cœur de Bourg » composée d'un centre commercial, associé à des programmes résidentiels et de services, s'intègre parfaitement à l'architecture briarde de la commune.



Education

- 1 école maternelle
- 1 école élémentaire
- collèges de rattachement: Saint-Pierre-du-Perray, et Saint-Germain-les-Corbeil
- lycée de rattachement: Corbeil



Culture et Loisirs

- 1 médiathèque
- 1 centre équestre
- 1 espace intercommunal de loisirs
- 1 complexe sportif



Mairie de Tigery

2, place Liedkerke-Beaufort - 91250 Tigery
T. 01 60 75 17 97 - www.tigery.net



Sénart demain

La Ville Nouvelle, continue à se développer et à valoriser l'ensemble du territoire dans le respect de son environnement. De nouveaux équipements dédiés à la culture, à l'enseignement supérieur et aux transports, marquent une nouvelle étape dans l'évolution de Sénart.



Le Théâtre de Sénart en construction (2015)



© Jean-Paul Viguier et Associés

Extension du Centre Commercial Carré Sénart (2017)

☀ Le Carré Sénart continue son développement

Espace novateur et véritable trait d'union entre les 10 communes, le Carré concentre déjà dans un cadre paysager exceptionnel, irrigué de canaux et planté de tilleuls, de nombreux équipements de loisirs, de commerces et de services.

Dès aujourd'hui, de nouvelles activités s'installent, confortant l'attractivité de ce centre urbain unique: de nouveaux commerces avec **l'extension du centre commercial (2017)** et de nouvelles enseignes telles que les Galeries Lafayette, de nouveaux lieux dédiés à la culture avec **la réalisation du Théâtre de Sénart** (fin 2015). Ou encore la création d'un pôle d'enseignement avec **l'implantation de l'ICAM* Paris-Sénart**, grande école d'ingénieurs.

Avec tous ces équipements au cœur de l'agglomération, plus que jamais, il fait bon vivre à Sénart...

☀ T Zen 2 Sénart-Melun, il arrive...

Après le **T Zen Sénart-Corbeil**, première liaison de transport en commun en site propre de la grande couronne, qui relie la gare de Lieusaint-Moissy à celle de Corbeil-Essonnes via le Carré Sénart, **le T Zen 2** favorisera encore l'accessibilité du territoire **en reliant dès 2020 le centre de Sénart à Melun.**



Le T Zen 2 arrivera en 2020

* Institut Catholique des Arts et Métiers

ICAM* Paris-Sénart





Demandez le programme...

EPA Sénart

Tous les programmes de logements neufs et toute l'offre foncière sont en permanence mis à jour par l'Établissement Public d'Aménagement de Sénart.

Vous pouvez contacter :

la Direction de l'Habitat

Tél. : 01 64 10 15 70

EPA Sénart – La Grange La Prévôté
77547 Savigny-le-Temple Cedex

www.epa-senart.fr

Pour toute demande de logement social, s'adresser à la préfecture, aux mairies ou aux bailleurs sociaux (AORIF).

Contacts utiles

L'ADIL, l'Agence Départementale d'Information sur le Logement, est à votre disposition pour faciliter vos démarches d'acquisition aussi bien sur les aspects règlementaires que financiers.

ADIL 91

Maison Départementale de l'Habitat
1, boulevard de l'écoute s'il pleut
91003 ÉVRY Cedex
Tél. : 0 820 16 91 91 - www.adil.org/91/

ADIL 77

9, place Praslin - 77000 MELUN
Tél. : 0 820 16 77 77 - www.adil77.org

Communauté d'Agglomération de Sénart

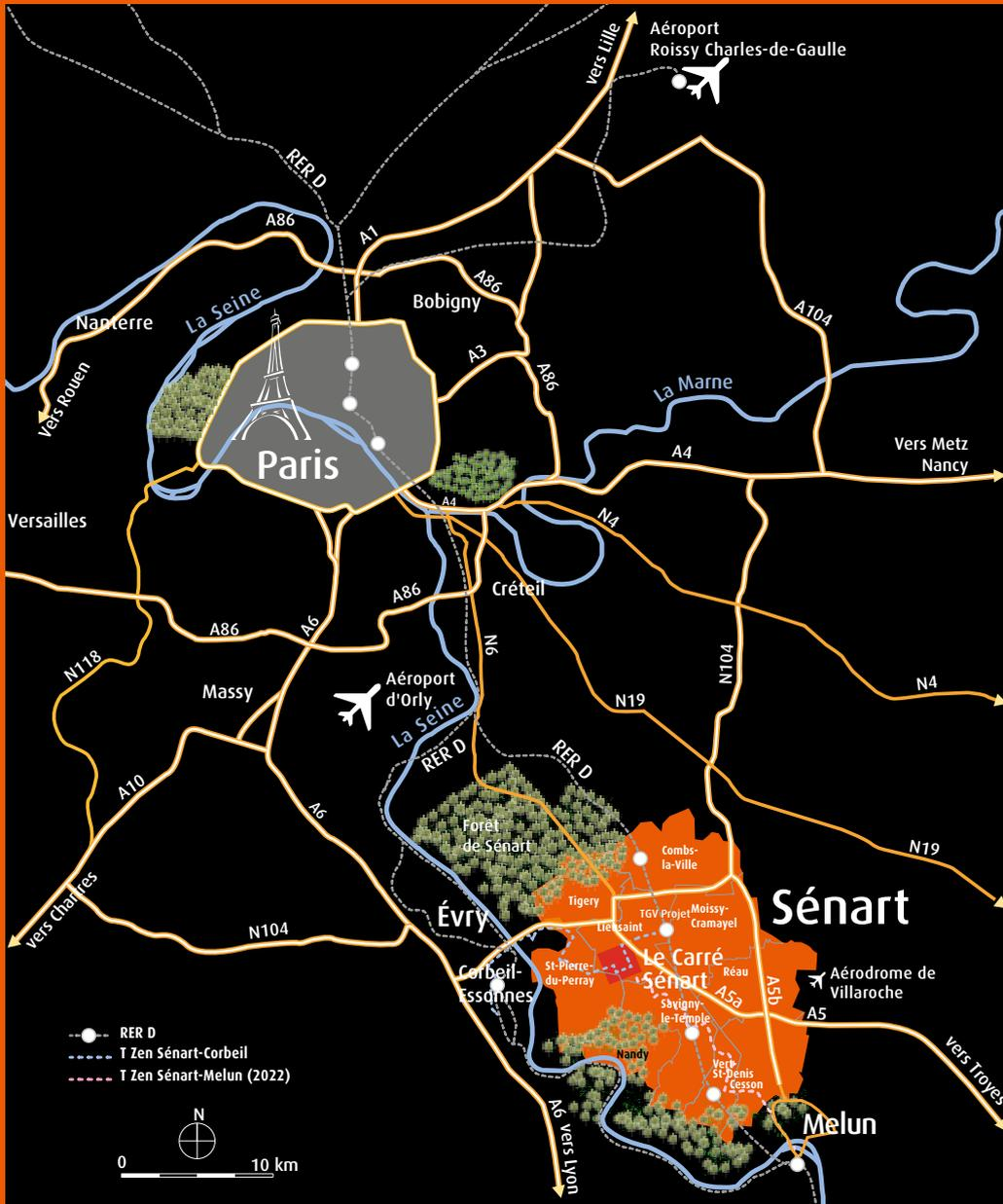
Hôtel de la Communauté – Carré Sénart
9, allée de la Citoyenneté – CS 10545
77567 Sénart Lieusaint Cedex

Tél. : 01 64 13 17 00 - www.senart.com

SAN de Sénart en Essonne

Syndicat d'agglomération de Sénart en Essonne (91)
1, rue de la Mare à Tissier
91280 Saint-Pierre-du-Perray

Tél. : 01 69 89 88 00 - www.senart-essonne.com



Crédits photos : © EPA Sénart Communication - lempreintegeographique.fr - mai 2015.



Établissement Public
d'Aménagement
de la Ville Nouvelle de Sénart

La Grange La Prévôté - Avenue du 8 mai 1945
77547 Savigny-le-Temple cedex
Tél. 01 64 10 15 15 - www.epa-senart.fr

